457


Jullin

Izdao: Zavod za izgradivanje Dubrovnika

KATASTARSKE OPĆINE

A K.o. Govedori B K.o. Bloto 250

1 aur Remote



456

Agnet

100

100 m 50 0

The Contraction of the

Land In

6

• .

-resta

CITE

æ

200

Mjerilo 1:5000

300

400

and the second second


Izrađeno smanjenjem planova mjerila 1:2880 u Zavodu za kartografiju Geodetskog fakulteta Sveučilišta u Zagrebu 1982.

1.....

÷.

88°

O. MLJET - I 1





400

100 m 50

12

100

Juniter -

200

Mjerilo 1:5000

300

1 .e.

Izrađeno smanjenjem planova mjerila 1: 2880 u Zavodu za kartografiju Geodetskog fakulteta Sveučilišta u Zagrebu 1982



Ceric - Reminik

B

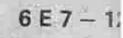
Izdao: Zavod za izgrađivanje Dubrovnika

KATASTARSKE OPĆINE

A K.o. Mato B. K.o. Govedari

pillin



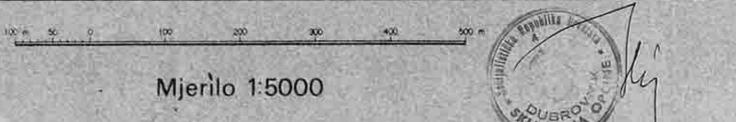


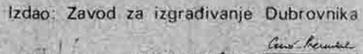


Izrađeno smanjenjem planova mjerila 1. 2880 u Zavodu za kartografiju Geođetskog fakulteta Sveučilišta u Zagrebu 1982

457

O MILIET 1 13

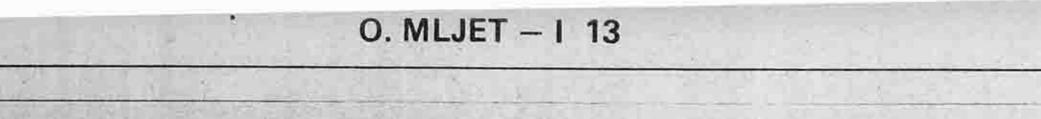


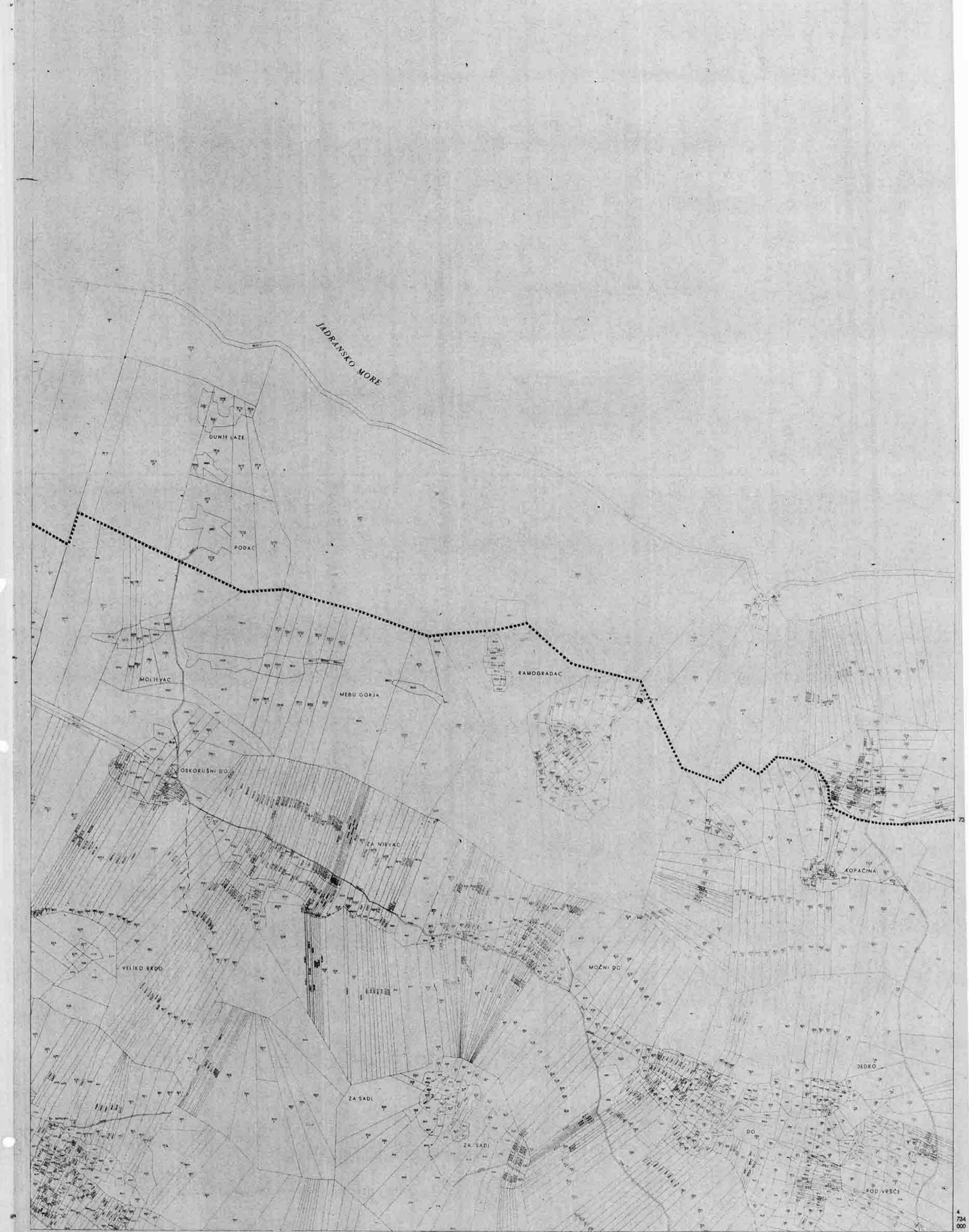


459



85





6 E 7 - 1

Izradeno smanjenjem planova mjerila 1 : 2880 u Zavodu za kartografiju Geodetskog fakulteta Sveučilišta u Zagrebu 1982

14

460

and the third

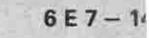
84°


0. MLJET - 1 13

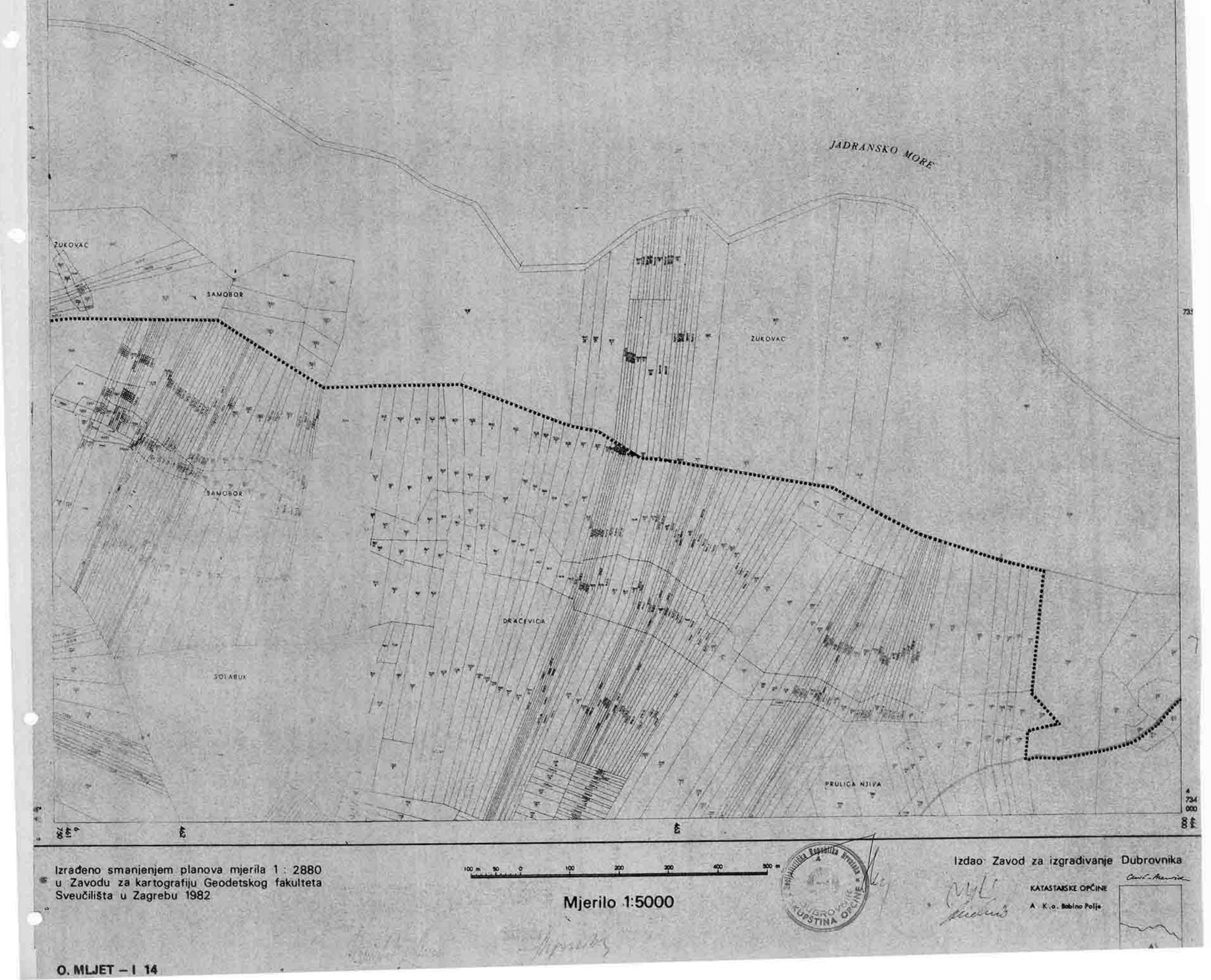


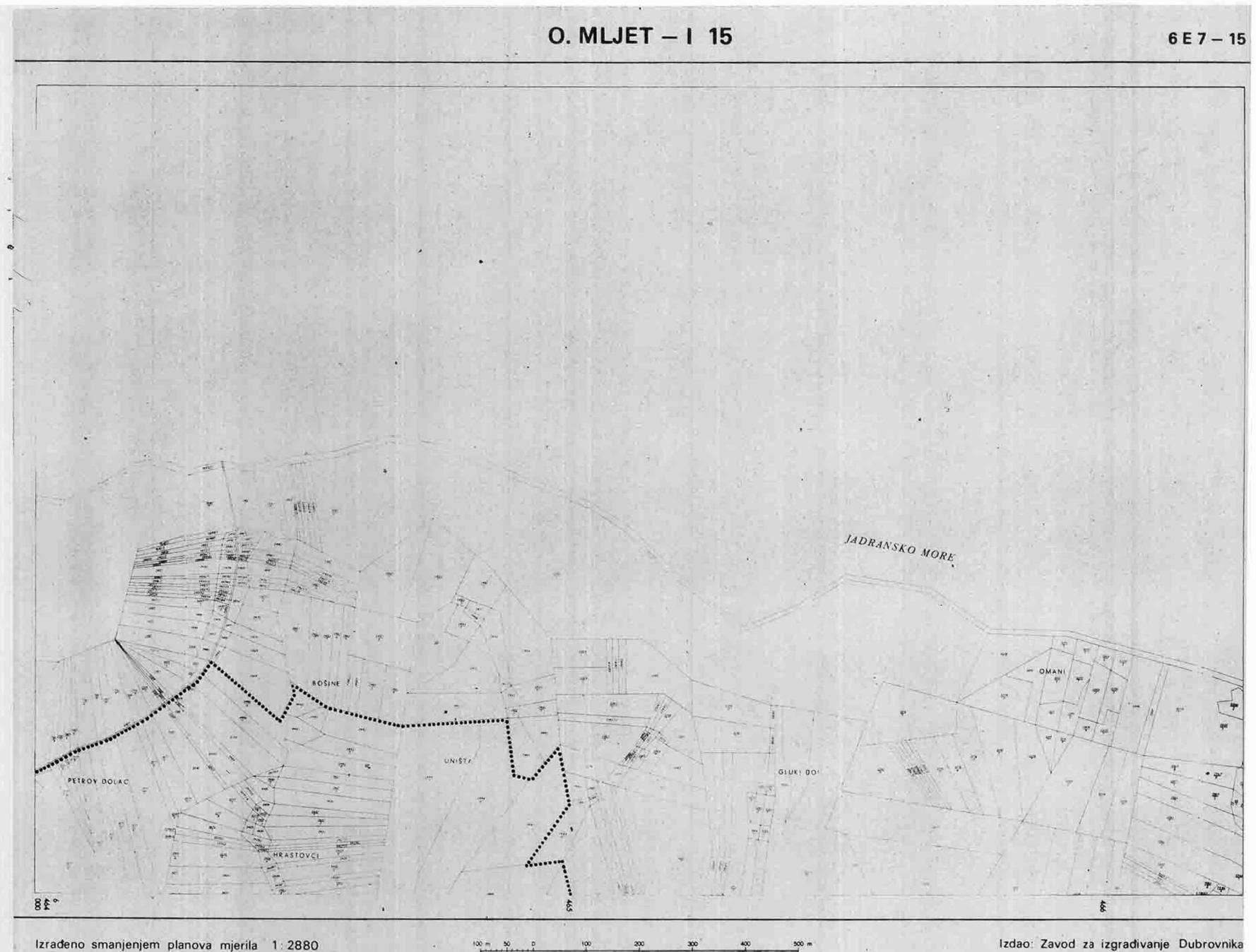
10.











Izrađeno smanjenjem planova mjerila 1:2880 u Zavodu za kartografiju Geodetskog fakulteta Sveučilišta u Zagrebu 1982.

Mjerilo 1:5000

Republik

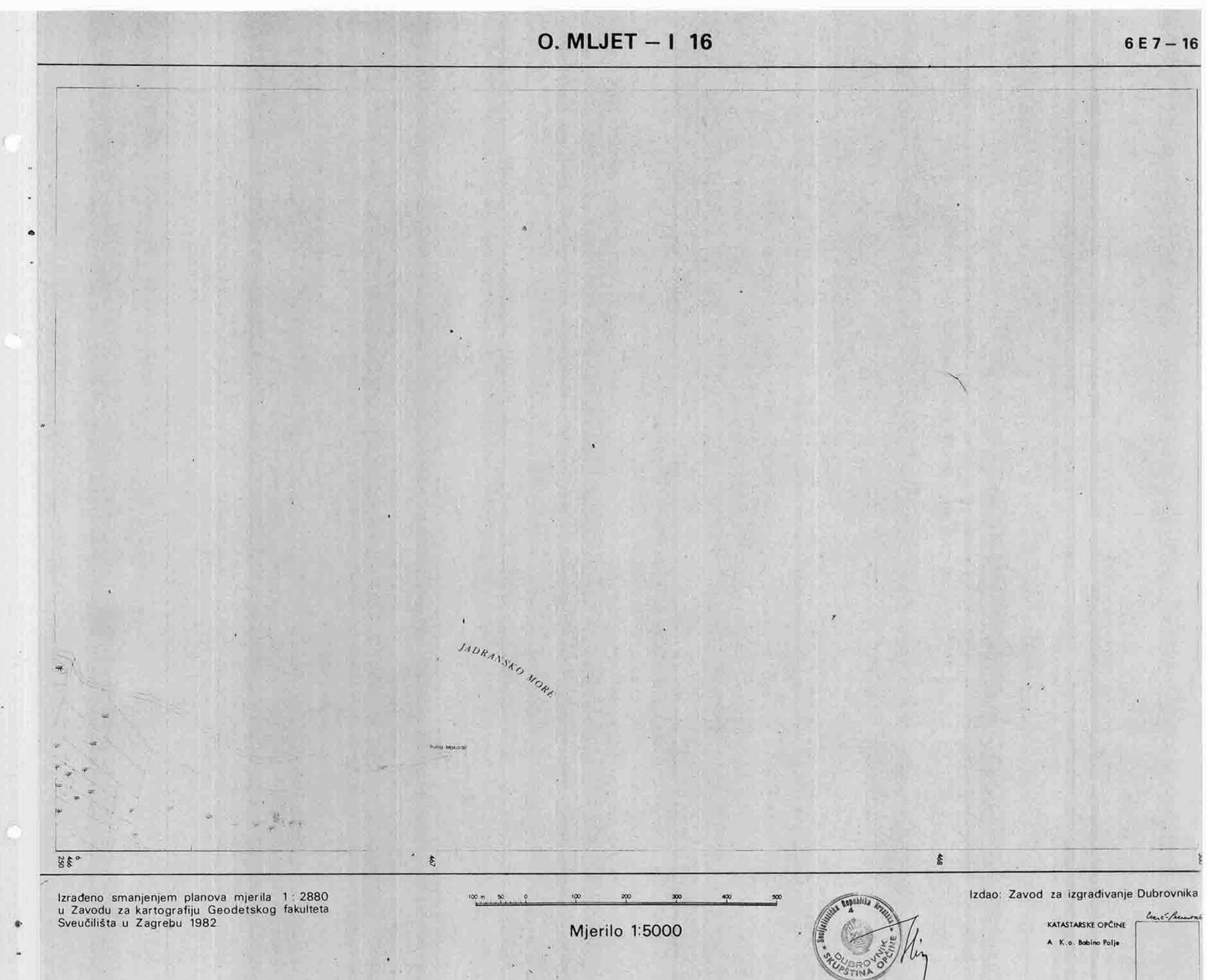
.

-

.

Curst furning

KATASTARS RE OPCINE A K.o. Bobino Polje




A


O. MLJET - I 21 0 (0. MLET - Z - 30) 88° \$ S 21 2 Izrađeno smanjenjem planova mjerila 1 : 2880 u Zavodu za kartografiju Geodetskog fakulteta Sveučilišta u Zagrebu 1982 100 m 50 100 300 400 200 . Mjerilo 1:5000 CALL AND ST

.

.....







in Republika

500 m

200

Mjerilo 1:5000

300

400

100

-pagmenter,~

100 m 50

0

Izdao: Zavod za izgrađivanje Dubrovnika

KATASTARSKE OPCINE

A K.o. Bioto B K.o. Bobino Polja

lerten

Care Arental

-

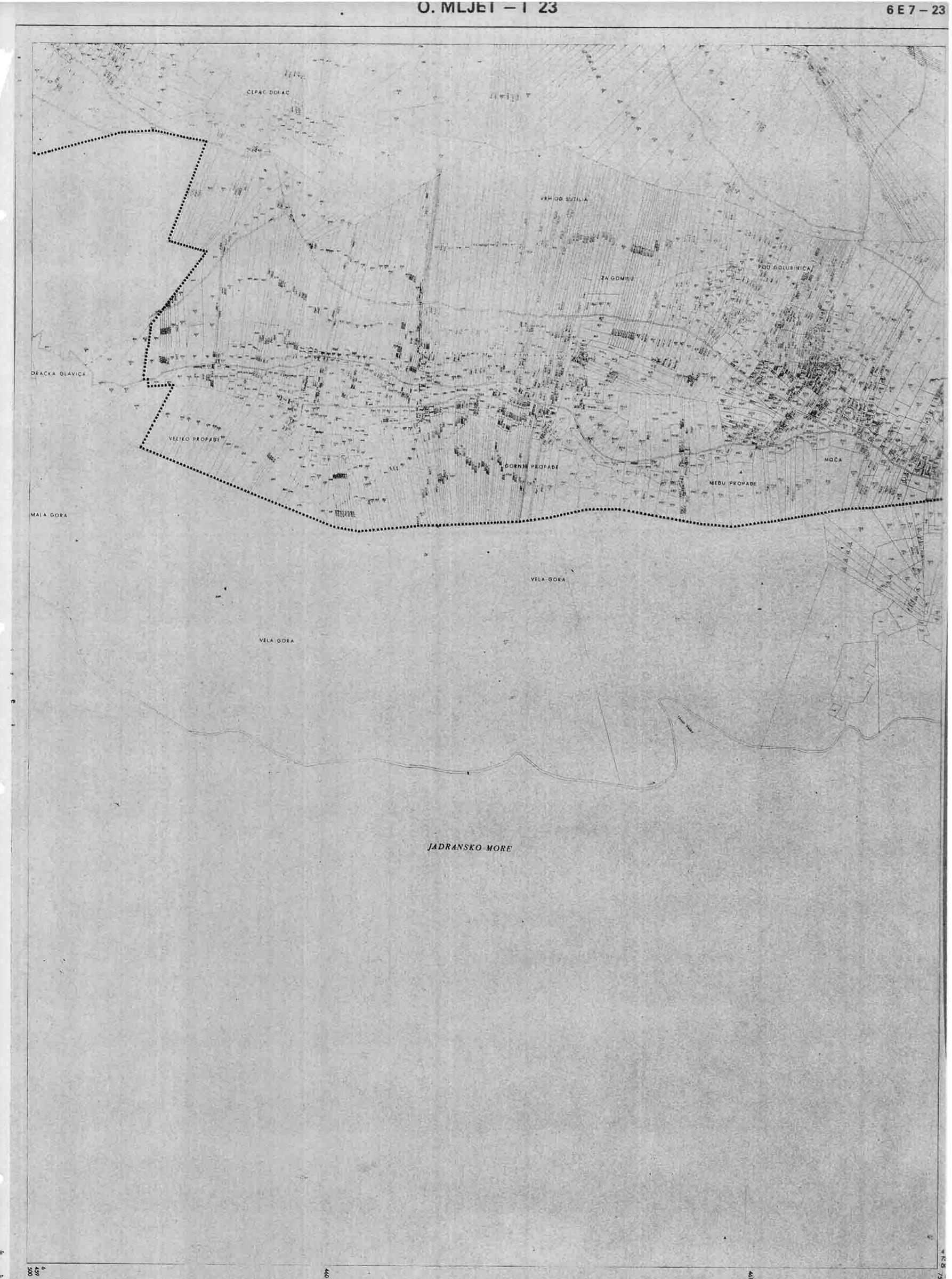
Izrađeno smanjenjem planova mjerila 1 : 2880 u Zavodu za kartografiju Geodetskog fakulteta Sveučilišta u Zagrebu 1982

160

P

0. MLJET - 1 22

.



Izrađeno smanjenjem planova mjerila 1:2880 u Zavodu za kartografiju Geodetskog fakulteta Sveučilišta u Zagrebu 1982.

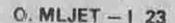
 \mathbf{r}

8



5

ŝ



-0.7

.





Izrađeno smanjenjem planova mjerila 1. 2880 u Zavodu za kartografiju Geodetskog fakulteta Sveučilišta u Zagrebu 1982. 12.0

\$2



ŝ



750

ы.



6 E 7 - 25

Izrađeno smanjenjem planova mjerila 1. 2880 u Zavodu za kartografiju Geodetskog fakulteta Sveučilišta u Zagrebu 1982.

4





360

и.



6 E 7 - 26

Izrađeno smanjenjem planova mjerila 1 2880 u Zavodu za kartografiju Geodetskog fakulteta Sveučilišta u Zagrebu 1982

5

15.4




168

50



*



400

200

Mjerilo 1:5000

100

prost la

300

100 m 50 0

500 m

Cart henrich

A

KATASTARSKE OPCINE

A. K.o. Prožuro B. K.o. Bobino Polje

Vigh

din

Izrađeno smanjenjem planova mjerila 1: 2880 u Zavodu za kartografiju Geodetskog fakulteta Sveučilišta u Zagrebu 1982.

18

×.

Izdao: Zavod za izgradivanje Dubrovnika


KATASTARSKE OPĆINE

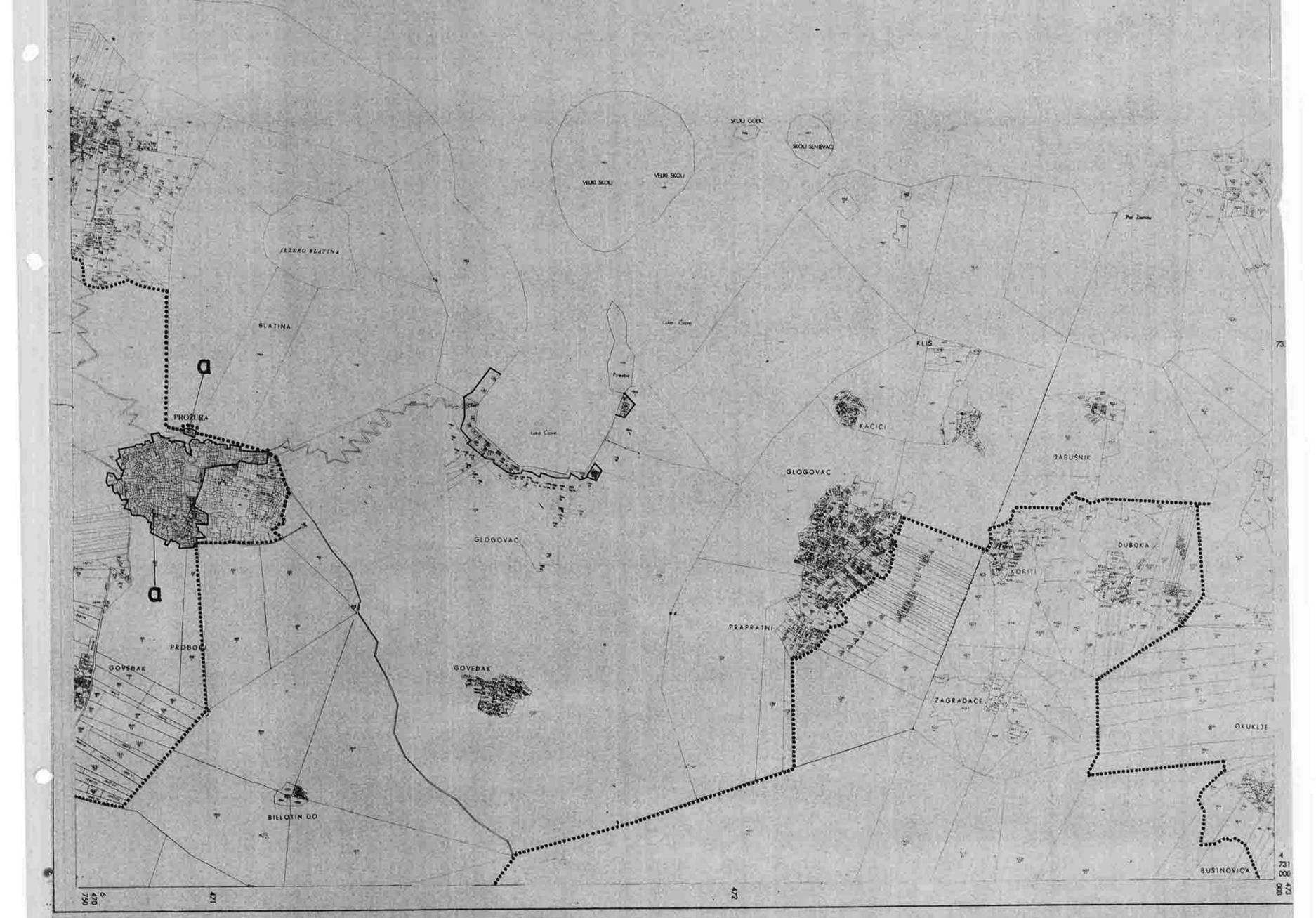
A K.o Prožuro B K.o Marsnovići

t.

center

leve france





100 m 50 0

100

200

Mjerilo 1:5000


500 m

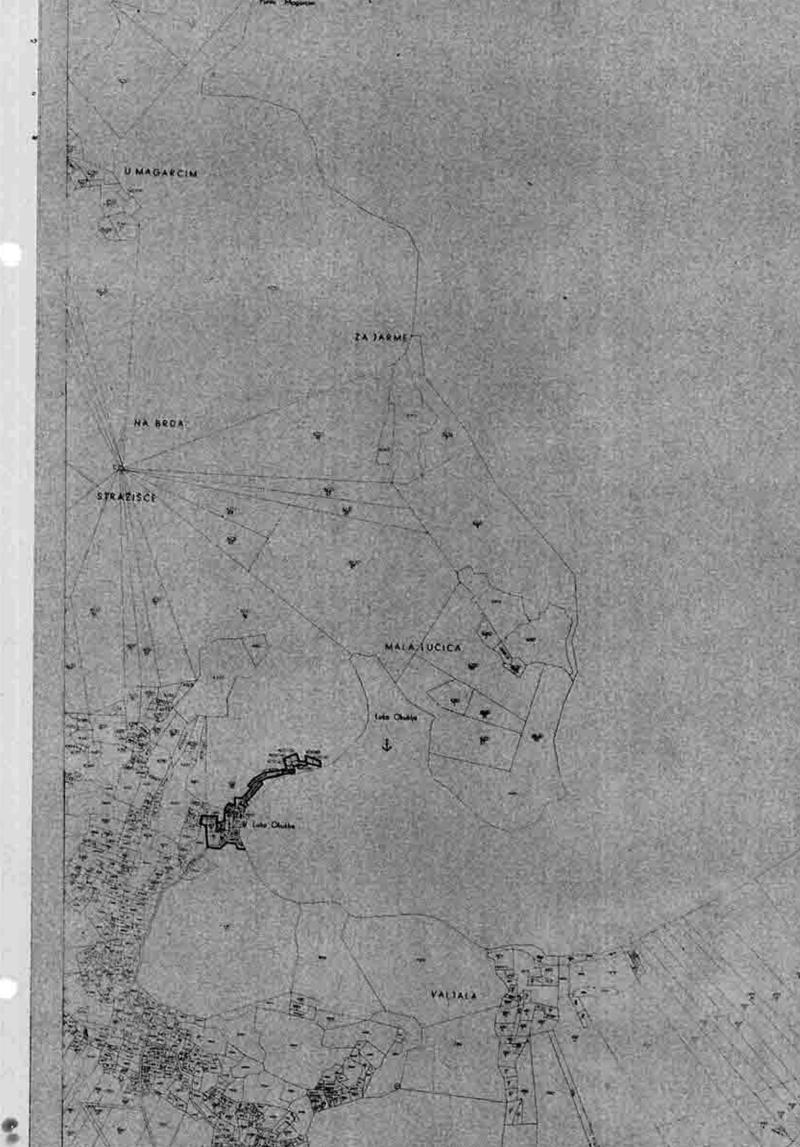
300

400

Izrađeno smanjenjem planova mjerila 1. 2880 u Zavodu za kartografiju Geodetskog fakulteta Sveučilišta u Zagrebu 1982

O BAL ITT I DO





JADRANSKO MORE

NA BRDA

474

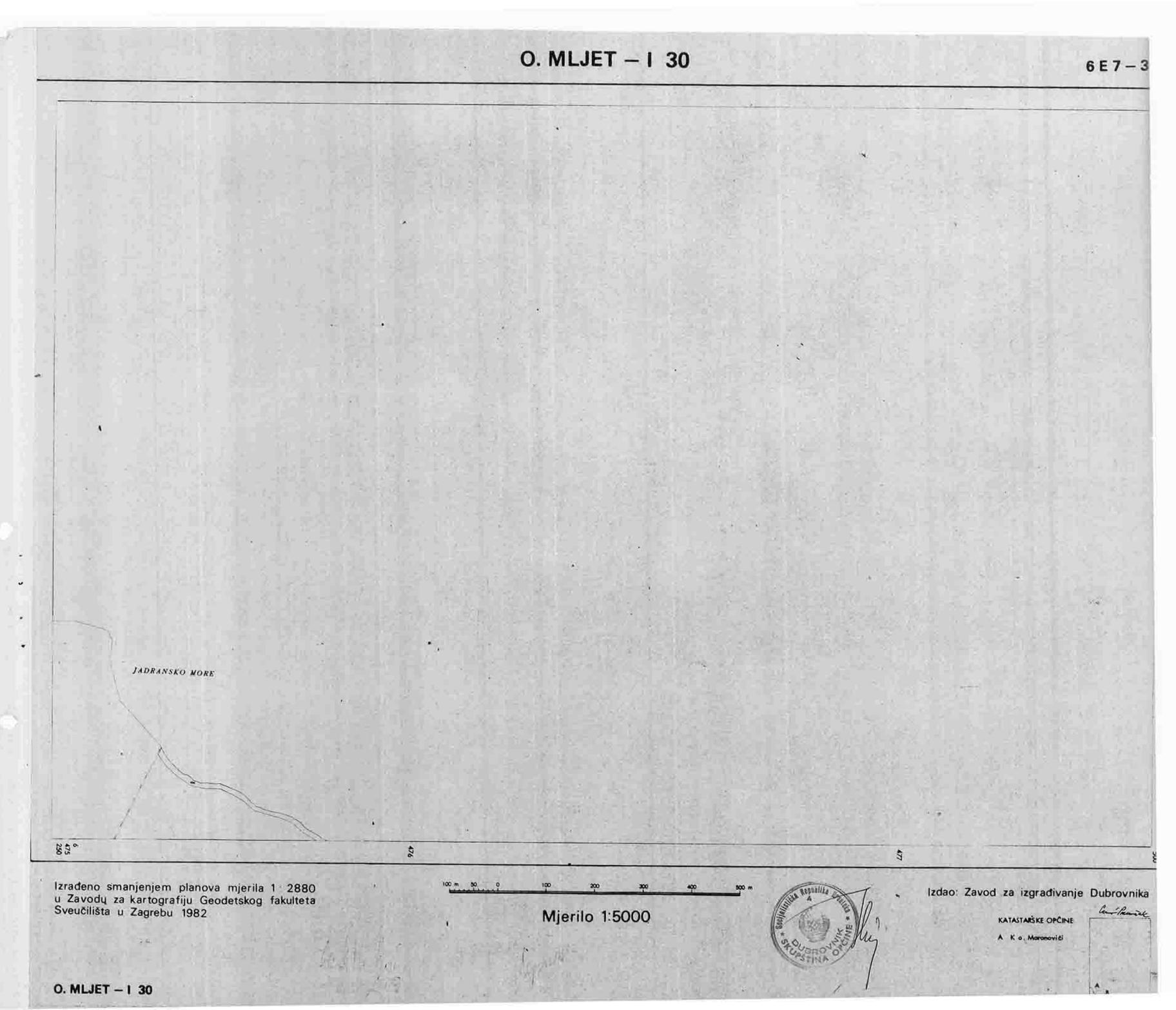
475


250

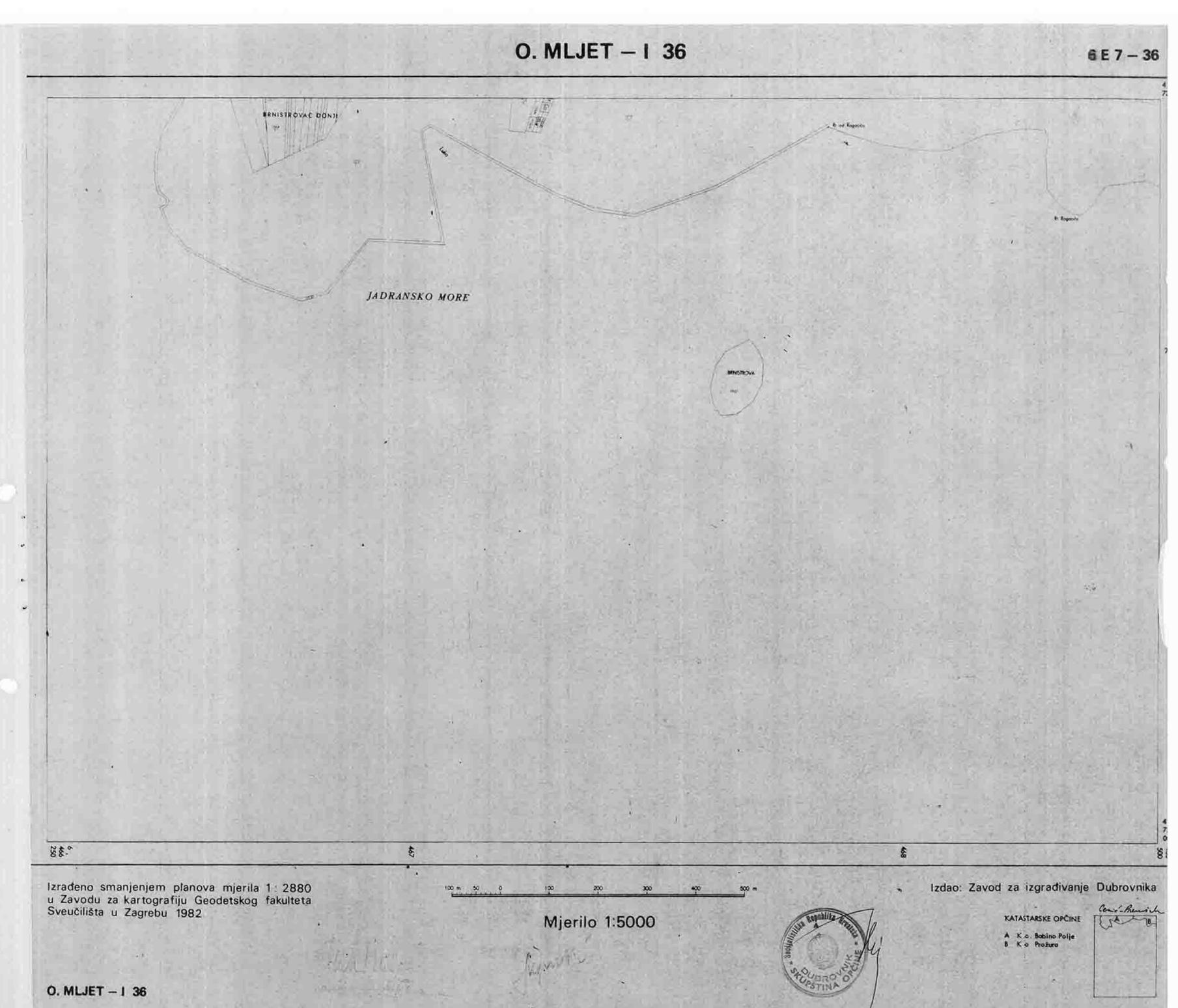
Izrađeno smanjenjem planova mjerila 1:2880 u Zavodu za kartografiju Geodetskog fakulteta Sveučilišta u Zagrebu 1982.

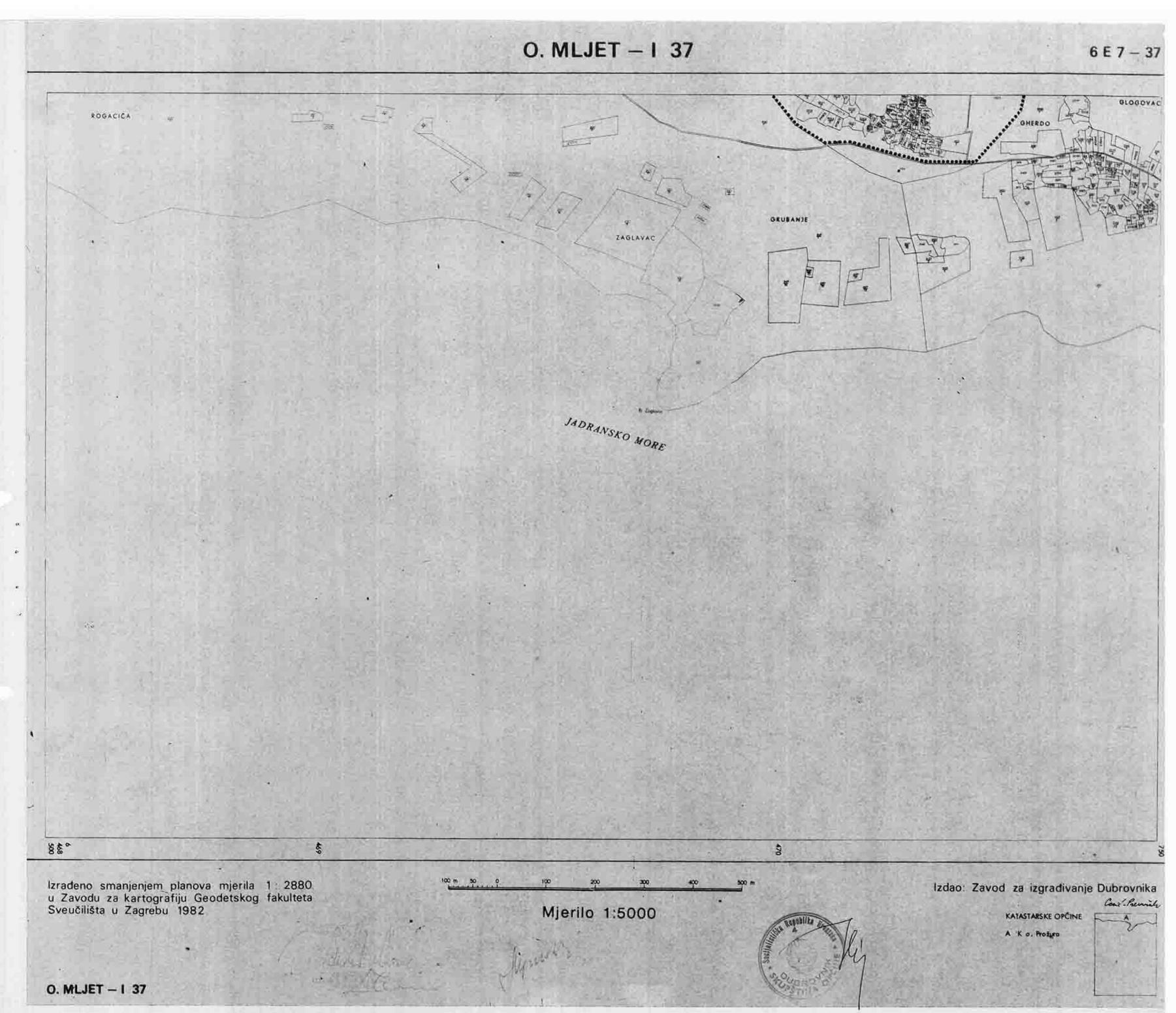











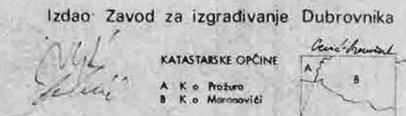






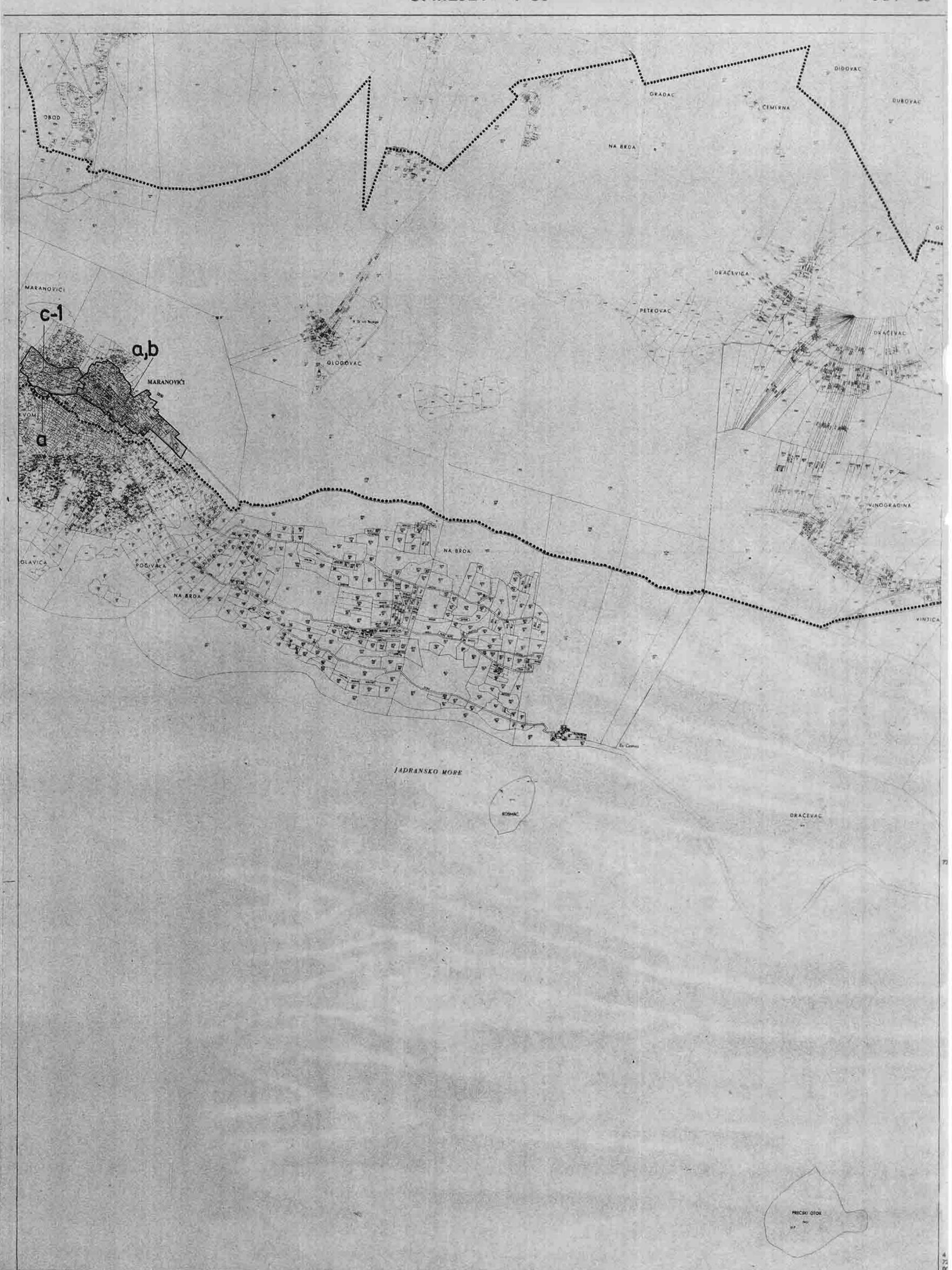
Izrađeno smanjenjem planova mjerila 1:2880 u Zavodu za kartografiju Geodetskog fakulteta Sveučilišta u Zagrebu 1982





°.01





474

1 3

250

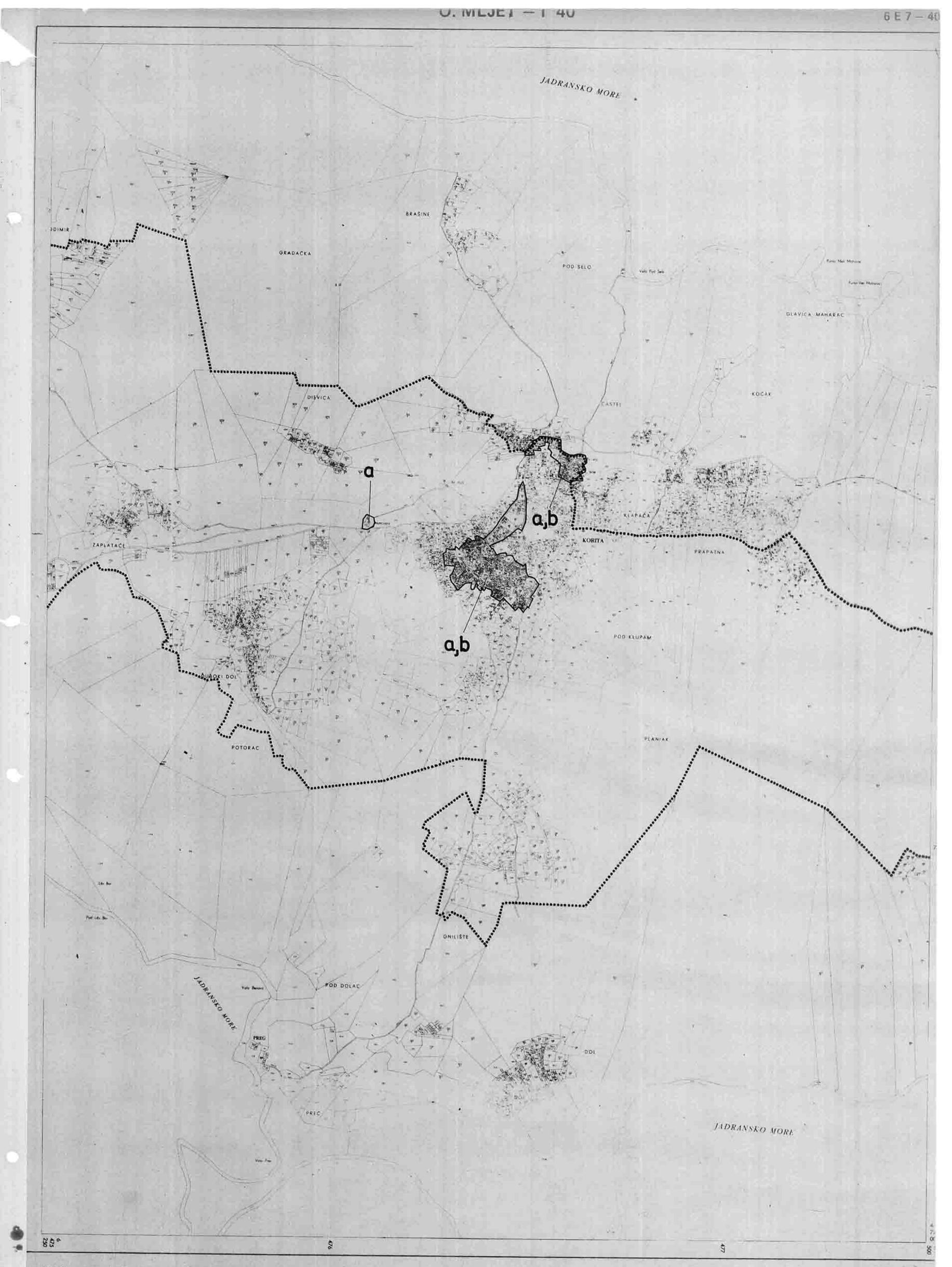
475

6 E 7 - 39

Izrađeno smanjenjem planova mjerila 1 : 2880 u Zavodu za kartografiju Geodetskog fakulteta Sveučilišta u Zagrebu 1982

.83.





Izrađeno smanienjem planova mjerila 1 : 2880 u Zavodu za kartografiju Geodetskog fakulteta Sveučilišta u Zagrebu 1982

1



С

